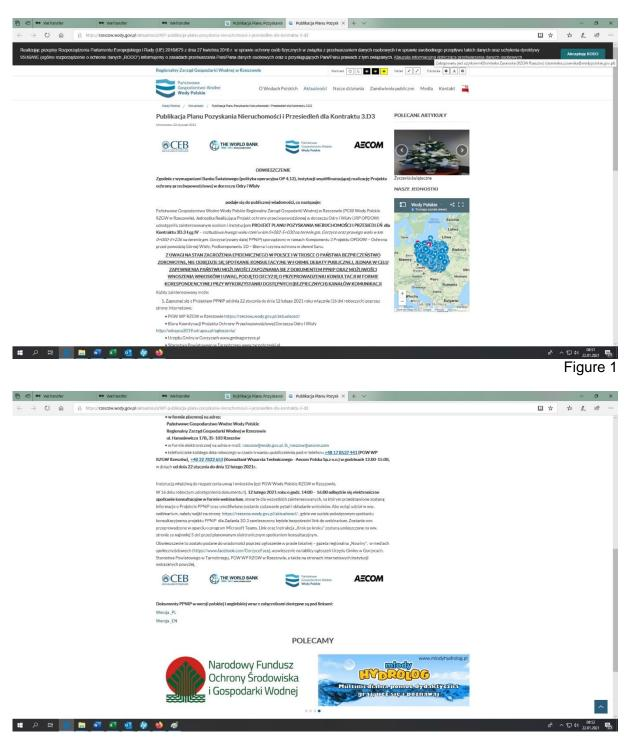
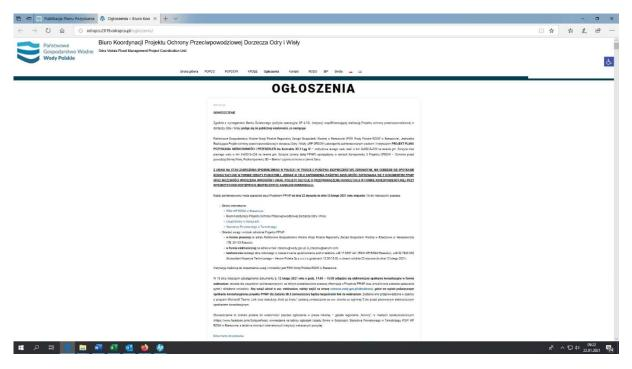
Appendix no. 3 - Report on Public Consultations for the Draft Land Acquisition and Resettlement Action Plan (LARAP) for Contract 3D.3 Łęg IV – extension of the left river embankment at chainage km 0+082-5+030 within the Commune of Gorzyce, and of the right embankment at chainage km 0+000-5+236 within the Commune of Gorzyce

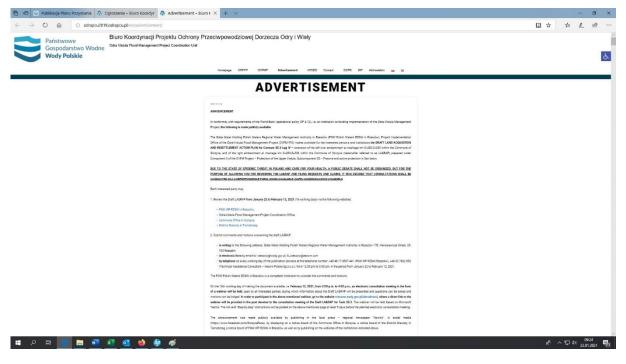


### Figure 2

Figure 1, 2: Announcement on public consultations for the Draft LARAP and the draft LARAP document published at the website of SWH PW RZGW in Rzeszów.



### Figure 3



## Figure 4

Figure 3, 4: Digital version of the Draft LARAP and announcement on public consultations for the Draft LARAP published at the website of OVFM PCU.

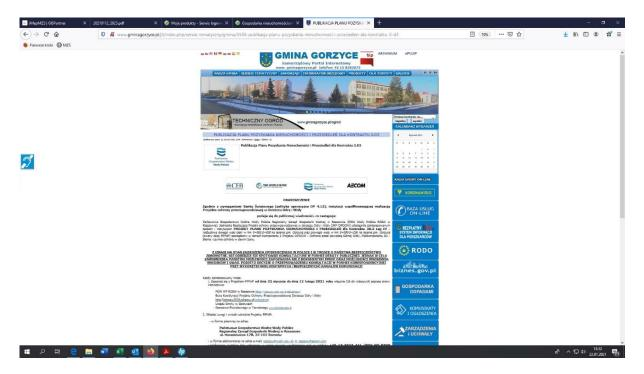


Figure 5

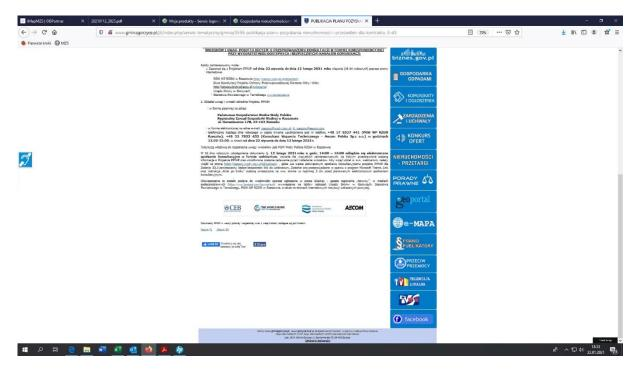


Figure 6

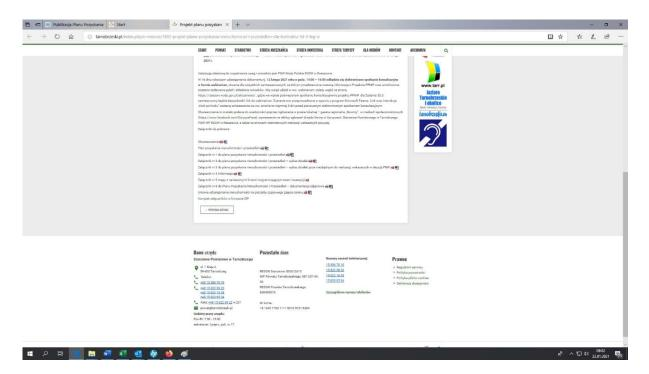
iMapMZS   GISPartner	🗙 🔮 Moje produkty - Serwis logow: 🗙 📑 Gorzyce - Strona g	Iówna   Face 🗙 🕂				
€ → ሮ ŵ	A https://www.facebook.com/GorzyceFace				78% … 🗵 ☆	⊻ II\ © © # ≡
👲 Pierwsze kroki 🔘 MZS						
		facebook	Aline entat la	nore leater met		
		Corper Co	<image/>	<complex-block></complex-block>		r <sup>1</sup> ∧ Ω 4≉ <u>148</u>



**Figure 5, 6, 7:** Announcement on public consultations for the Draft LARAP and link to the website, where contents of the Draft LARAP may be reviewed – published at the website of the Commune Office of Gorzyce and in social media, Facebook.









**Figure 8, 9:** Announcement on public consultations for the Draft LARAP and link to the website, where contents of the Draft LARAP may be reviewed – published at the website of the Poviat Starosty of Tarnobrzeg.

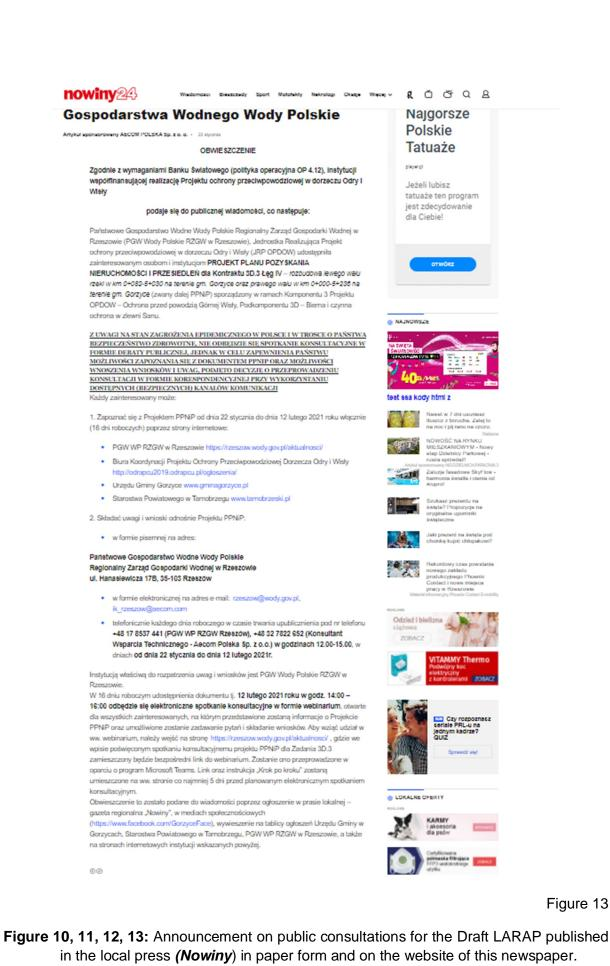




Photo 11



Figure 12



1. Zapoznać się z Projektem PPNiP od dnia 22 stycznia do dnia 12 lutego 2021 roku włącznie (16 dni roboczych) poprzez strony internetowe

- PGW WP RZGW w Rzeszowie https://rzeszow.wody.gov.pl/aktualnosci/
- Biura Koordynacii Projektu Ochrony Przeciwpowodziowej Dorzecza Odry i Wisły http://odrapcu2019.odrapcu.pl/ogloszenia/
- Urzędu Gminy Gorzyce www.gminagorzyce.pl
- Starostwa Powiatowego w Tarnobrzegu www.tarnobrzeski.pl

2. Skladać uwagi i wnioski odnośnie Projektu PPNIP:

wany może

w formie pisemnej na adres

### Panetwowe Gospodarstwo Wodne Wody Polskie Regionalny Zarząd Gospodarki Wodnej w Rzeszowie ul. Hanaslewicza 17B, 35-103 Rzeszów

- w formie elektronicznej na adres e-mail: rzeszow@wody.gov.pl, ik\_rzeszow@aecom.com
- telefonicznie każdego dnia roboczego w czasie trwania upublicznienia pod nr telefonu +48 17 8537 441 (PGW WP RZGW Rzeszów), +48 32 7822 652 (Konsultant Weparcia Technicznego - Aecom Polska Sp. z o.o.) w godzinach 12.00-15.00, w dniach od dnla 22 stycznia do dnia 12 lutego 2021r.

Instytucia właściwa do rozpatrzenia uwag i wniosków jest PGW Wody Polskie RZGW w Rzesz

W 16 dniu roboczym udostępnienia dokumentu (j. 12 lutego 2021 roku w godz. 14:00 -16:00 odbędzie się elektroniczne spotkanie konsultacyjne w formie webinarium, otwarie dla wszystkich zainteresowanych, na którym przedstawione zostaną informacje o Projekcie PPNIP oraz umożliwione zostanie zadawanie pytań i składanie wniosków. Aby wziąć udział w ww.webinarium, należy wejść na strone https://rzeszow.wody.gov.pl/aktualno wpisie poświęconym spotkaniu konsultacyjnemu projektu PPNiP dla Zadania 3D.3 zamieszczony będzie bezpośredni link do webinarium. Zostanie ono przeprowadzone w oparciu o program Microsoft Teams. Link oraz instrukcja "Krok po kroku" zostaną

umieszczone na ww. stronie co najmniej 5 dni przed planowanym elektronicznym spotkaniem konsultacyjnym. Obwieszczenie to zostało podane do wiadomości poprzez ogłoszenie w prasie lokalnej -

gazeta regionalna "Nowiny", w mediach społecznościowych

zebook.com/GorzyceFace), wywieszenie na tablicy ogłoszeń Urzędu Gminy w Gorzycach, Starostwa Powiatowego w Tamobrzegu, PGW WP RZGW w Rzeszowie, a także na stronach internetowych instytucji wskazanych powyżej.

80

# Gospodarstwa Wodnego Wody Polskie

Artykul sponsorowsny AECOM POLISKA Sp. z o. o. - 22 m/cmin

nowiny<sub>24</sub>

Każdy zainte

**OBWIE SZCZENIE** 

Zgodnie z wymaganiami Banku światowego (polityka operacyjna OP 4.12), instytucji wapółfinansującej realizację Projektu ochrony przeciwpowodziowej w dorzeczu Odry I Wieły

#### podaje się do publicznej władomości, co następuje:

Państwowe Gospodarstwo Wodne Wody Polskie Regionalny Zarząd Gospodarki Wodnej w Rzeszowie (PGW Wody Polskie RZGW w Rzeszowie), Jednostka Realizująca Projekt ochrony przeciwpowodziowej w dorzeczu Odry i Wisły (JRP OPDOW) udostępniła warrym asoborn i instytucjom PROJEKT PLANU POZY SKANIA NIERUCHOMOŚCI I PRZE SIEDLEŃ dla Kontraktu SD.3 Łęg IV – rozbudowa lewego walu rzeki w km 0+082-5+030 na terenie gm. Gorzyce oraz prawego wału w km 0+000-5+236 na terenie gm. Gorzyce (zwany dalej PPNiP) sporządzony w ramach Komponentu 3 Projektu OPDOW - Ochrona przed powodzią Górnej Wisły, Podkomponentu 3D - Bierna i czynna ochrona w zlewni Sanu.

Z UWAGI NA STAN ZAGROŻENIA EPIDEMICZNEGO W POLSCE I W TROSCE O PAŃSTWA BEZPIECZEŃSTWO ZDROWOTNE, NIE ODBĘDZIE SIĘ SPOTKANIE KONSULTACYJNE W FORMIE DEBATY PUBLICZNEJ, JEDNAK W CELU ZAPEWNIENIA PAŃSTWU MOŻLIWOŚCI ZAPOZNANIA SIĘ Z DOKUMENTEM PPNIP ORAZ MOŻLIWOŚCI WNOSZENIA WNIOSKÓW I UWAG, PODJĘTO DECYZJĘ O PRZEPROWADZENIU KONSULTACJI W FORMIE KORESPONDENCYJNEJ PRZY WYKORZYSTANIU DOSTEPNYCH (BEZPIECZNYCH) KANALÓW KOMUNIKACJI

Figure 13




Photo 14 - Notice board - RZGW in Rzeszów




Photo 15 - Notice board - Commune Office in Gorzyce






Photo 16 - Notice board – Poviat Starosty of Tarnobrzeg.



Photo 17 - Notice board in the town of Gorzyce.

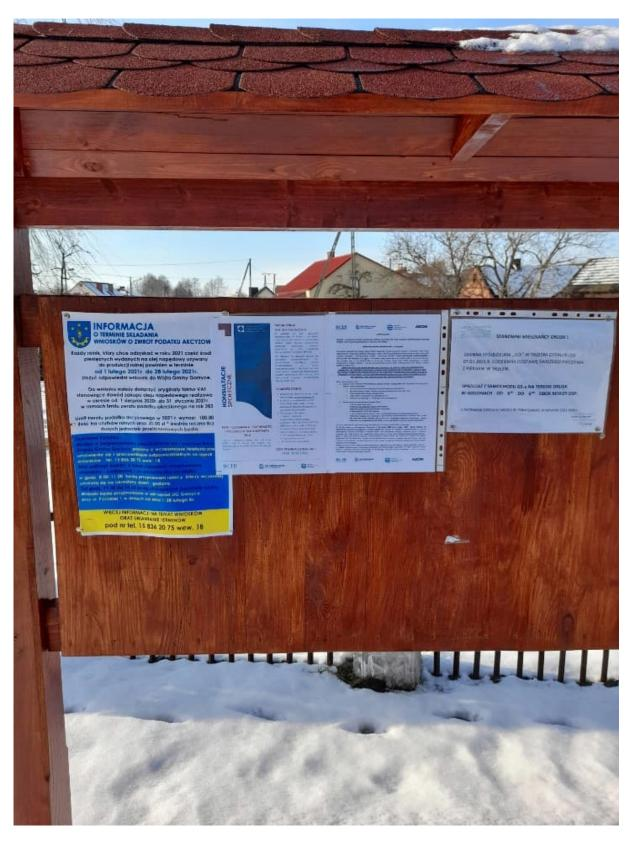


Photo 18 - Notice board in the town of Orliska.



Photo 19 - Notice board in the town of Sokolniki.



Photo 20 - Notice board in the town of Zalesie Gorzyckie.

Figure 14, 15, 16, 17, 18, 19, 20: Announcements on public consultations and information posters for the Draft LARAP posted on notice boards of RZGW in Rzeszów, at the Commune Office in Gorzyce, Poviat Starosty of Tarnobrzeg and at works performance sites (Gorzyce, Orliska, Sokolniki, Zalesie Gorzyckie).